

INFOGRAFIS

KOTA TANGERANG DALAM ANGKA

DATA PERCEPATAN PEMBANGUNAN

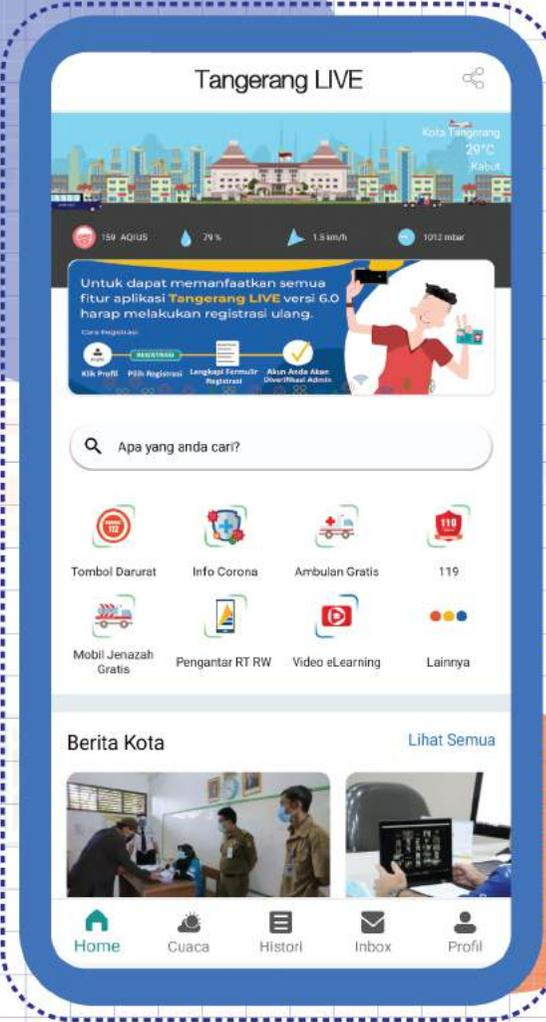


kota
tangerang



DINAS KOMUNIKASI DAN INFORMATIKA
PEMERINTAH KOTA TANGERANG
T.A. 2020





APLIKASI TANGERANG LIVE



Scan here



DOWNLOAD APLIKASI TANGERANG LIVE





KATA PENGANTAR

Data Daerah Dalam Angka yakni Kota Tangerang Dalam Angka sangat penting dalam mendukung penyusunan ilustrasi, evaluasi dan perencanaan pembangunan wilayah Kota Tangerang. Sebelumnya, data dan informasi tersebut dipublikasi sekitar bulan Oktober setiap tahunnya dalam bentuk serangkaian tabel-tabel berisi informasi data angka. Namun dengan adanya agenda Sensus Penduduk Nasional pada Tahun 2020, Badan Pusat Statistik melakukan percepatan penerbitan data statistik daerah pada triwulan pertama tahun 2020.

Data dan informasi yang disajikan dalam tabel dan angka-angka seringkali dipandang membosankan, tidak informative, kurang komunikatif dan terkadang sulit dimengerti. Oleh karena itu, Dinas Komunikasi dan Informatika Kota Tangerang melaksanakan kegiatan untuk menyusun Buku Infografis Kota Tangerang, sehingga data dan informasi menjadi semakin menarik, informatif, komunikatif dan mudah dimengerti.

Harapan kami semoga Buku Infografis Kota Tangerang ini dapat bermanfaat baik seluruh pihak yang memerlukan data dan informasi baik untuk penetapan kebijakan perencanaan pembangunan oleh aparat Pemerintah maupun untuk keperluan lainnya oleh masyarakat pada umumnya.

DAFTAR ISI

<input type="radio"/> Kata Pengantar	I
<input type="radio"/> Daftar Isi	II
<input type="radio"/> Geografi	1
<input type="radio"/> Pemerintahan	3
<input type="radio"/> Realisasi Pendapatan Daerah	4
<input type="radio"/> Kependudukan	5
<input type="radio"/> Pernikahan	6
<input type="radio"/> Kesehatan	7
<input type="radio"/> Kriminal	8
<input type="radio"/> Pendidikan Taman Kanak-Kanak	9
<input type="radio"/> Pendidikan Sekolah Dasar	10
<input type="radio"/> Pendidikan Sekolah Menengah Pertama	11
<input type="radio"/> Pendidikan Sekolah Menengah Atas dan Kejuruan	12
<input type="radio"/> Kemiskinan	13
<input type="radio"/> Pertanian	14
<input type="radio"/> Energi	16
<input type="radio"/> Restoran	17
<input type="radio"/> Transportasi	18
<input type="radio"/> Kantor Pos	19



<input type="radio"/> Perbankan	20
<input type="radio"/> Pengeluaran Per Kapita	23
<input type="radio"/> Produk Domestik Regional Bruto	25
<input type="radio"/> Indeks Pembangunan Manusia	26
<input type="radio"/> Kcda Kota Tangerang	27
<input type="radio"/> Kecamatan Batuceper	28
<input type="radio"/> Kecamatan Benda	29
<input type="radio"/> Kecamatan Cibodas	30
<input type="radio"/> Kecamatan Ciledug	31
<input type="radio"/> Kecamatan Cipondoh	32
<input type="radio"/> Kecamatan Jatiuwung	33
<input type="radio"/> Kecamatan Karang Tengah	34
<input type="radio"/> Kecamatan Karawaci	35
<input type="radio"/> Kecamatan Larangan	36
<input type="radio"/> Kecamatan Neglasari	37
<input type="radio"/> Kecamatan Periuk	38
<input type="radio"/> Kecamatan Pinang	39
<input type="radio"/> Kecamatan Tangerang	40




Geografis

Kota Tangerang



Sumber : Peraturan Menteri Dalam Negeri Republik Indonesia No. 61 Tahun 2014 tentang Batas Daerah Kabupaten Tangerang dengan Kota Tangerang Provinsi Banten (Halaman Lampiran)




LETAK Geografis KOTA TANGERANG



Luas Kota Tangerang
164,55 Km²

- Tidak termasuk luas Bandara Soekarno Hatta



Luas Bandara
Soekarno Hatta
13,93 Km²

Iklīm KOTA TANGERANG



Rata-Rata Suhu
di Kota Tangerang

29,4 °C



Rata-Rata Kecepatan
Angin di Kota Tangerang

2,2 m/det



Rata-Rata Tekanan
Udara di Kota
Tangerang

1009,7 mb



Jumlah Curah Hujan
di Kota Tangerang

146 mm



Rata-Rata Kelembapan
di Kota Tangerang

78,4 m %



Rata-Rata Durasi
Penyinaran Matahari

5,10 / Jam

Sumber : Peraturan Menteri Dalam Negeri Republik Indonesia
No. 61 Tahun 2014 tentang Batas Daerah Kabupaten Tangerang dengan
Kota Tangerang Provinsi Banten (Halaman Lampiran)

Sumber
Badan Meteorologi, Klimatologi dan Geofisika



PEMERINTAHAN KOTA TANGERANG

PUSAT PEMERINTAHAN KOTA TANGERANG

Pusat Pemerintahan Kota Tangerang yang **di bangun tahun 2001**, di Jl. Satria Sudirman dengan luas wilayah 49.000 M2 dan luas bangunan 6.612,24 M2 serta 5 lantai. **Gedung Pusat Pemerintahan Kota Tangerang** terdiri dari dua bangunan untuk DPRD dan balai kota Tangerang.



Jumlah Pegawai Negeri Sipil adalah **8.151 Pegawai**



Jumlah Anggota DPRD Kota Tangerang adalah **50 Orang** Dari **9 Partai Politik**



Sumber : Sekretariat DPRD Kota Tangerang



Realisasi Pendapatan Daerah Kota Tangerang



2018

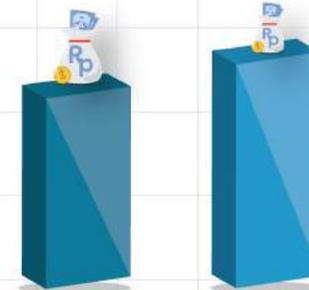
2019

Sumber : Dinas Pengelolaan Keuangan dan Aset Daerah Kota Tangerang



Pendapatan Asli

1.86 Triliun



2018

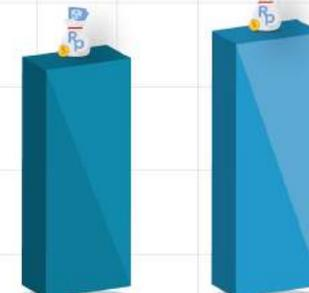
2019

2.19 Triliun



Perimbangan

1.34 Triliun



2018

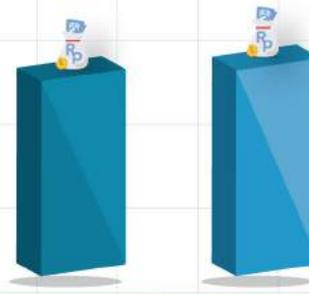
2019

1.49 Triliun



Lain-lain

765 Miliar



2018

2019

808 Miliar

Kependudukan

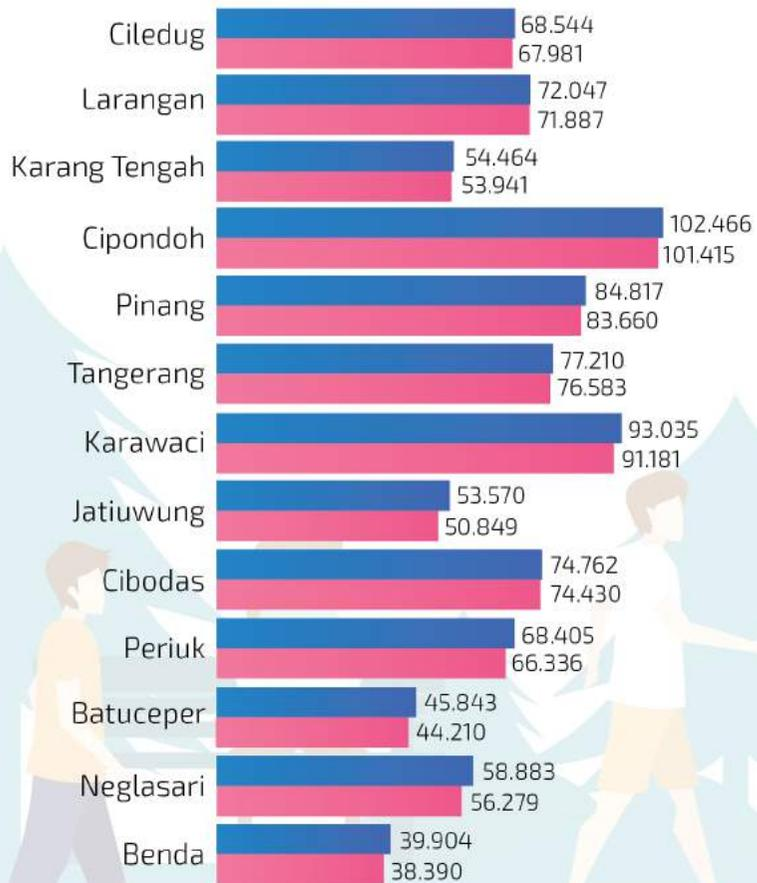
Jumlah Penduduk Menurut Kecamatan



Laki-Laki



Perempuan



Sumber : Disdukcapil Kota Tangerang



Jumlah Penduduk Kota Tangerang 1.771.092 Jiwa



Laki - Laki
893.950 Jiwa

Perempuan
877.142 Jiwa



Kepadatan Penduduk
10.763 Km²



Rasio Jenis Kelamin
101.92



Pertumbuhan Penduduk
1.63 %

Kecamatan Terpadat



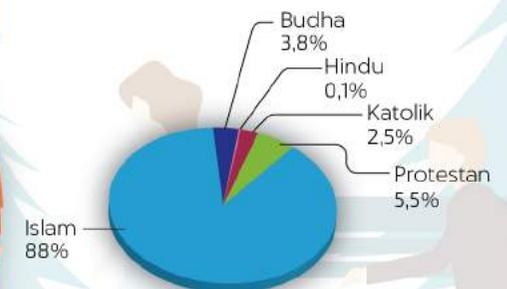
Kecamatan Ciledug
23.305 Orang / Km²

Kecamatan Terjarang



Kecamatan Neglasari
7.424 Orang / Km²

Presentase Penduduk Berdasarkan Agama



Sumber : Disdukcapil Kota Tangerang



JUMLAH PERNIKAHAN



Tahun 2018

485

Tahun 2019

1.598

ANGKA PERCERAIAN



Cerai Talak

575

Cerai Gugat

2.905

Sumber : Pengadilan Agama Tangerang

KESEHATAN

TENAGA KESEHATAN



- + Dokter 1650
- + Perawat 2896
- + Bidan 726
- + Farmasi 647
- + Ahli Gizi 149

Sumber : Dinas Kesehatan Kota Tangerang

SARANA KESEHATAN

Rumah Sakit

30



Puskesmas

38



Klinik

128



Sumber : Dinas Kesehatan Kota Tangerang Tahun 2019



KRIMINAL




Jumlah Tahanan Pria



Jenis kejahatan tertinggi pada tahanan pria adalah **Narkotika**

Sumber : Lapas Pria Kelas I Tangerang

Jumlah Tahanan Wanita



Jenis kejahatan tertinggi pada tahanan wanita adalah **Narkotika**

Sumber : Lapas Wanita Kelas IIA Tangerang


Jumlah Tahanan Lapas Pemuda



Jenis kejahatan tertinggi pada tahanan di lapas pemuda kelas IIA adalah **Narkotika**

Sumber : Lapas Pemuda Kelas IIA Tangerang

Jumlah Tahanan Lapas Anak



Jenis kejahatan tertinggi pada tahanan di lapas anak pria kelas I adalah **Perlindungan Anak**

Sumber : Lapas Anak Pria Kelas I Tangerang



Pendidikan

Taman Kanak-Kanak (TK)

JUMLAH BANGUNAN SEKOLAH TAMAN KANAK-KANAK

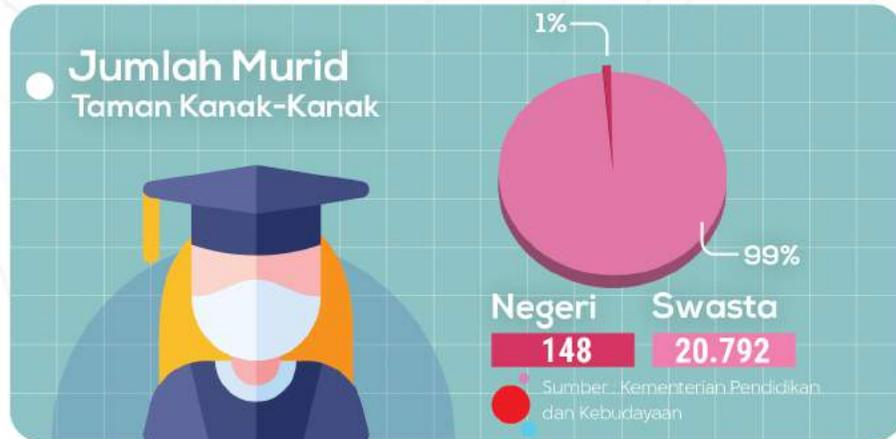
Negeri 3

Swasta 771

Jumlah Bangunan Sekolah Taman Kanak - Kanak Sebanyak **774**



Sumber : Dapodik Tahun 2019



Jumlah Sekolah, Guru dan Murid Raudatul Athfal



Sumber : Kementerian Agama



Pendidikan



Sekolah Dasar (SD)
Madrasah Ibtidaiyah (Mi)

JUMLAH

Bangunan Sekolah Dasar dan Madsarah Ibtidaiyah



Negeri 338

Swasta 144

Jumlah Bangunan Sekolah
Sekolah Dasar dan Madsarah
Ibtidaiyah (Mi)
482



Sumber : Dapodik Tahun 2019

Jumlah Guru Sekolah Dasar



Negeri

5.487

Swasta

2.078

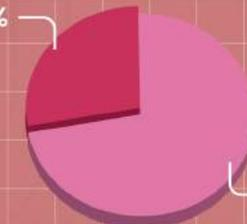
Jumlah Guru SD Keseluruhan
7.565

Sumber : Kementerian Pendidikan dan Kebudayaan

Jumlah Murid Sekolah Dasar



28%



73%

Negeri

5.487

Swasta

2.078

Sumber : Kementerian Pendidikan dan Kebudayaan

Jumlah Sekolah, Guru dan Murid Madrasah Ibtidaiyah

Sekolah

106

Guru

1.469

Murid

24.903

Sumber : Kementerian Agama

Pendidikan

Sekolah Menengah Pertama (SMP) Madrasah Tsanawiyah (Mi)

JUMLAH

BANGUNAN SEKOLAH SEKOLAH (SMP)
MENENGAH PERTAMA DAN MADRASAH
TSANAWIYAH (MI)

Negeri 33

Swasta 166

Jumlah Bangunan Sekolah
Sekolah Menengah Pertama
dan Madsarah Tsanawiyah
199

Sumber : Dapodik Tahun 2019

Jumlah Guru Sekolah Menengah Pertama



Negeri

1.248

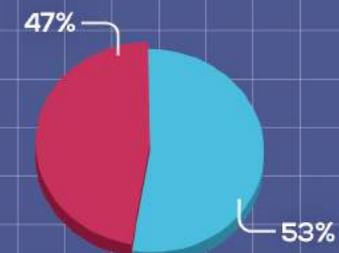
Swasta

1.866

Jumlah Guru SMP Keseluruhan
3.114

Sumber : Kementerian Pendidikan
dan Kebudayaan

Jumlah Murid Sekolah Menengah Pertama



Negeri 30.383

Swasta 35.296

Sumber : Kementerian Pendidikan
dan Kebudayaan

Jumlah Sekolah, Guru dan Murid Madrasah Tsanawiyah

Sekolah 63

Guru 1.296

Murid 13.705

Sumber : Kementerian Agama

Pendidikan

SEKOLAH MENENGAH ATAS (SMA) DAN MADRASAH ALIYAH (MI)



JUMLAH BANGUNAN SEKOLAH SEKOLAH MENENGAH ATAS (SMA) DAN MADRASAH ALIYAH (MI)

Negeri

15

Bangunan

Swasta

69

Bangunan

JUMLAH BANGUNAN SEKOLAH SEKOLAH MENENGAH KEJURUAN (SMK) NEGERI DAN SWASTA

Negeri

9

Bangunan

Swasta

120

Bangunan

Sumber : Dapodik Tahun 2019

Jumlah Guru Sekolah Menengah Atas

Negeri

756

Swasta

822

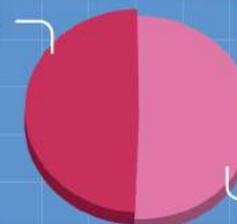
Jumlah Guru SMA

1.578



Jumlah Murid Sekolah Menengah Atas

51%



49%

Negeri

14.597

Swasta

14.220

Sumber : Kementerian Pendidikan dan Kebudayaan

Jumlah Gedung, Guru dan Murid Sekolah Menengah Kejuruan

Sekolah

130

Guru

2.190

Murid

42.868

Jumlah Sekolah, Guru dan Murid Madrasah Aliyah

Sekolah

Negeri

2

Swasta

19

Guru

Negeri

78

Swasta

386

Murid

Negeri

1.732

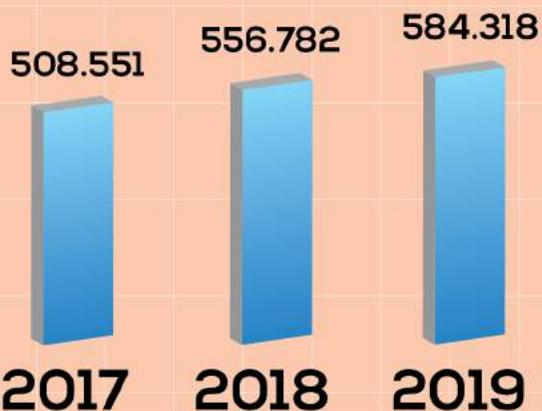
Swasta

1.931

Sumber : Kementerian Agama

KEMISKINAN

Garis Kemiskinan Kota Tangerang



Dalam rupiah/kapita/bulan

Jumlah Penduduk Miskin

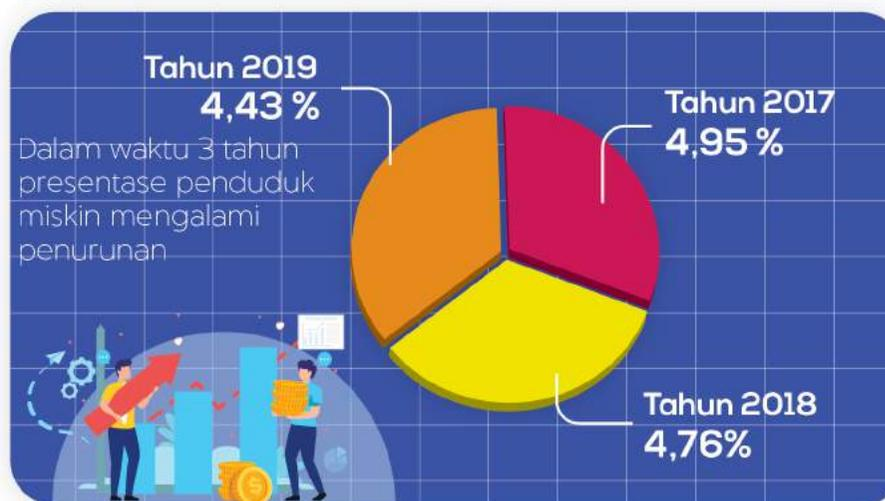
Dalam waktu 3 tahun jumlah penduduk miskin di Kota Tangerang mengalami penurunan



Dalam ribu

Sumber : Badan Pusat Statistik

Presentase Penduduk Miskin



Indeks Kedalaman Kemiskinan



Indeks Keparahan Kemiskinan



Sumber : Badan Pusat Statistik



PERTANIAN

Luas Panen dan Produksi Sayuran



Cabai

Luas Panen

3 Ha

Jumlah
Produksi

12,4 Ton



Petai

Luas Panen

215 Ha

Jumlah
Produksi

299 Ton

Sumber : Badan Pusat Statistik

Luas Panen dan Produksi Tanaman Biofarmaka



Jahe

Luas Panen	Jml Produksi
1.210 M²	2.675 Kg



Lengkuas

Luas Panen	Jml Produksi
530 M²	974 Kg



Kencur

Luas Panen	Jml Produksi
205 M²	410 Kg



Kunyit

Luas Panen	Jml Produksi
300 M²	550 Kg



Sumber : Badan Pusat Statistik



PERTANIAN

Luas Panen Tanaman Hias (Menurut Jenis Tanaman)



Phylodendron adalah tanaman hias yang paling banyak memiliki luas panen yaitu 14.480 Ha ditahun 2016

Sumber : Badan Pusat Statistik



Jumlah Panen Tanaman Sayuran Tahun 2019



Bayam

Luas Panen 426 Ha
Jml Produksi 4197 Ton



Cabai Besar

Luas Panen 1 Ha
Jml Produksi 11,2 Ton



Cabai Rawit

Luas Panen 1 Ha
Jml Produksi 1,2 Ton



Kangkung

Luas Panen 439 Ha
Jml Produksi 4710 Ton



Sawi

Luas Panen 215 Ha
Jml Produksi 2983 Ton



Terong

Luas Panen 1 Ha
Jml Produksi 35,5 Ton

Jumlah Produksi Buah-Buahan



Mangga 1187,3 M²



Jeruk 10,9 M²



Pisang 856,1 M²



Pepaya 1482 M²

Sumber : Badan Pusat Statistik

Energy

Listrik



Kecamatan Ciledug, Larangan, Karang Tengah dan Benda tidak termasuk jaringan distribusi listrik dari PT. PLN area Cikokol

 Sumber : PT. PLN Area Cikokol



Jumlah Pelanggan Listrik



Kecamatan Ciledug, Larangan, Karang Tengah dan Benda tidak termasuk jaringan distribusi listrik dari PT. PLN area Cikokol

 Sumber : PT. PLN Area Cikokol

Air



 Sumber : PDAM Tirta Benteng



Jumlah Rumah Makan di Kota Tangerang

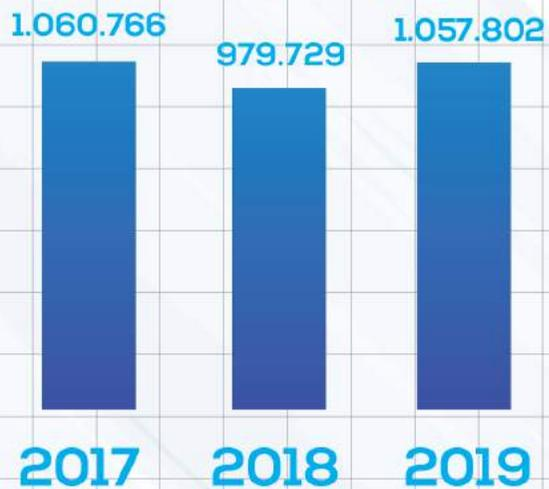


Perkembangan jumlah rumah makan di Kota Tangerang bertambah 00 persen di setiap tahunnya

TRANSPORTASI



Jumlah Penumpang Kereta Api

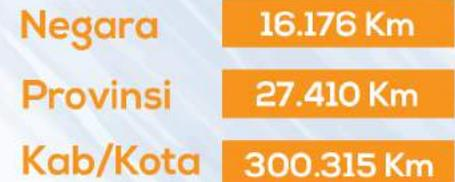


Sudah termasuk dengan stasiun Tangerang, Tanah Tinggi, Bataceper dan Poris

Sumber : PT. KAI Kota Tangerang



Panjang Jalan Menurut Tingkat Kewenangan




Jenis Material Jalan

Aspal



205.508 Km

Beton



112.660 Km

Paving Blok



25.733 Km



Kondisi Jalan

Baik 334.789 Km

Rusak 2.895 Km

Sedang 2.933 Km

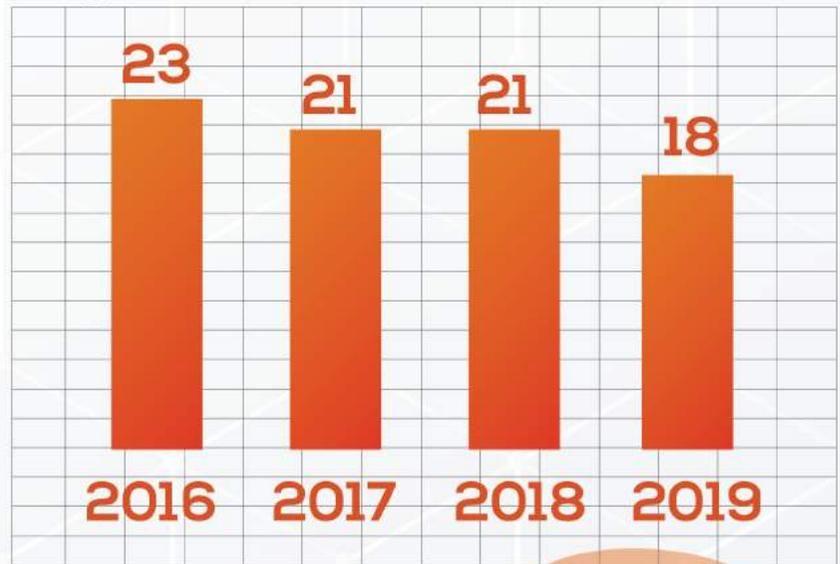
Rusak Berat 3.284 Km

Sumber : Dinas Pekerjaan Umum Kota Tangerang



KANTOR POS

Jumlah Kantor Pos Pembantu



Sumber : PT. Pos Kota Tangerang

Perbankan

Giro

Dana (juta rupiah)

2017	21.765.793
2018	15.952.687
2019	19.545.299

Rekening (unit)

2017	34.675
2018	36.528
2019	38.800

Simpanan

Dana (juta rupiah)

2017	25.665.386
2018	28.842.155
2019	29.600.160

Rekening (unit)

2017	65.162
2018	69.658
2019	79.097

Tabungan

Dana (juta rupiah)

2017	19.247.793
2018	20.110.319
2019	21.463.813

Rekening (unit)

2017	2.165.438
2018	2.271.725
2019	2.340.632

Sumber : Bank Indonesia



Jumlah

Dana (juta rupiah)

2017	66.678.972
2018	64.905.161
2019	70.609.272

Rekening (unit)

2017	2.265.280
2018	2.377.911
2019	2.458.529



Posisi Dana Perbankan



Giro
19.952.687



Simpanan
29.600.160

Tabungan

Tabungan
21.463.813



Jumlah
70.609.272

Sumber : Bank Indonesia

Perbankan



Posisi Jumlah Rekening

Giro
38.800

Simpanan
79.097

Tabungan
2.340.632

Jumlah
2.458.529



Posisi Pinjaman Tahun 2019

Modal Kerja

*Dalam Rupiah

43.322.505

Investasi

*Dalam Rupiah

19.248.596

Konsumsi

*Dalam Rupiah

25.176.650



Posisi Pinjaman Menurut Sektor Ekonomi Tahun 2019*

*dalam rupiah

Pertanian	314.838
Pertambangan	262.422
Perindustrian	18.698.905
Listrik, Gas dan Air	1.898.572
Konstruksi	8.790.986
Perdagangan, Restoran dan Hotel	15.276.404
Pertambangan, Pergudangan, Komunikasi	4.675.795
Jasa-Jasa Dunia Usaha	8.307.242
Jasa-Jasa Sosial	3.315.072
Lainnya	25.207.515
Jumlah Posisi Pinjaman Tahun 2019	86.747.751

Sumber : Bank Indonesia

Sumber : Bank Indonesia
Catatan : *) Data Sementara



Posisi Pembiayaan Perbankan Syariah Tahun 2019*

Modal Kerja	Investasi	Konsumsi
*Dalam Rupiah 1.695.201	*Dalam Rupiah 915.964	*Dalam Rupiah 3.589.372
Jumlah Tahun 2019 adalah 6.200.538		

Sumber : Bank Indonesia
Catatan : *) Data Sementara



Posisi Pembiayaan Perbankan Syariah Tahun 2019*

*dalam rupiah

Pertanian	6.935
Pertambangan	86.298
Perindustrian	817.489
Listrik, Gas dan Air	326
Konstruksi	67.546
Perdagangan, Restoran dan Hotel	444.785
Pertambangan, Pergudangan, Komunikasi	35.392
Jasa-Jasa Dunia Usaha	691.511
Jasa-Jasa Sosial	454.046
Lainnya	3.596.210
Jumlah Pembiayaan	6.200.538

Sumber : Bank Indonesia
Catatan : *) Data Sementara



PENGELUARAN PER KAPITA

Rata-Rata Pengeluaran Per Kapita Sebulan Menurut Komoditas

• Dalam Rupiah

● Komoditas Makanan

Padi-Padian	2018	62.515	Buah-Buahan	2018	45.269
	2019	62.664		2019	47.540
Umbi-Umbian	2018	6.807	Minyak dan Kelapa	2018	14.550
	2019	6.711		2019	15.802
Ikan/ Udang/ Cumi/ Kerang	2018	58.349	Bahan Minuman	2018	19.763
	2019	65.286		2019	20.029
Daging	2018	42.720	Bumbu Bumbuan	2018	14.218
	2019	45.983		2019	13.666
Telur dan Susu	2018	60.724	Konsumsi Lainnya	2018	15.352
	2019	60.060		2019	15.611
Sayuran	2018	61.208	Makanan dan Minuman Jadi	2018	346.913
	2019	49.592		2019	389.795
Kacang	2018	14.081	Rokok	2018	82.284
	2019	14.236		2019	89.671

Jumlah Makanan	2018	844.753
	2019	896.646

● Komoditas Non Makanan

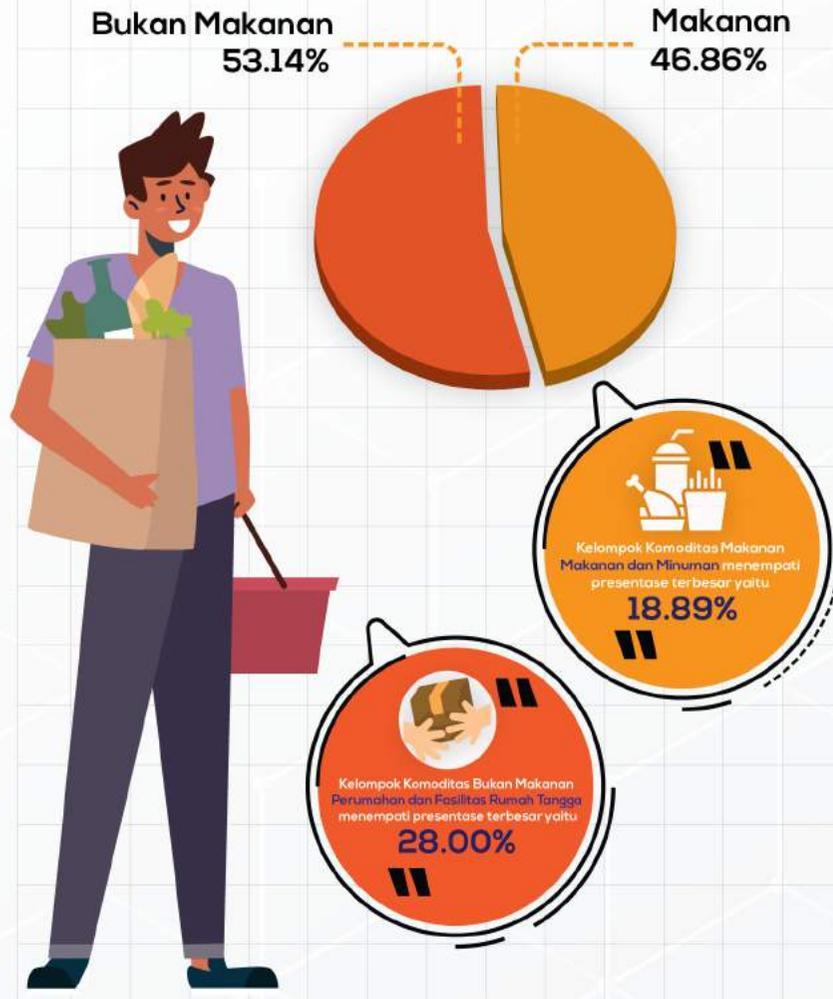
Perumahan dan Fasilitas Rumah Tangga	2018	507.436
	2019	569.407
Aneka Komoditas dan Jasa	2018	237.733
	2019	270.021
Pakaian, Alas Kaki dan Tutup Kepala	2018	52.215
	2019	57.392
Komoditas Tahan Lama	2018	87.591
	2019	113.689
Pajak, Pungutan dan Asuransi	2018	54.376
	2019	60.315
Keperluan Pesta dan Upacara	2018	28.554
	2019	47.666
Jumlah Bukan Makanan	2018	967.904
	2019	1.118.490
Jumlah Bukan Makanan	2018	1.935.809
	2019	2.236.980



Sumber : Badan Pusat Statistik

Sumber : Badan Pusat Statistik

Presentase Pengeluaran Per Kapita Sebulan Menurut Komoditas Tahun 2019



Sumber : Badan Pusat Statistik

Presentase Penduduk Menurut Golongan Pengeluaran Per Kapita



300.000 - 499.999	2018	2.59
	2019	0.71
500.000 - 749.999	2018	9.47
	2019	6.30
750.000 - 999.999	2018	15.03
	2019	11.49
1.00.000 - 1.499.999	2018	22.63
	2019	24.90
> 1.500.000	2018	50.27
	2019	56.61

Sumber : Badan Pusat Statistik

PDRB

PDRB adalah jumlah nilai tambah barang dan jasa yang dihasilkan dari seluruh kegiatan perekonomian Kota Tangerang dalam waktu setahun

PDRB

PRODUK DOMESTIK REGIONAL BRUTO



PDRB Atas Dasar Harga Berlaku Menurut Lapangan Usaha Tahun 2019

175 Triliun

PDRB Tertinggi Kota Tangerang Atas Dasar Harga Berlaku



PDRB Atas Dasar Harga Konstan 2010 Menurut Lapangan Usaha

111,8 Triliun

PDRB Tertinggi Kota Tangerang Atas Dasar Harga Konstan 2010



Presentase PDRB Atas Dasar Harga Berlaku Menurut Lapangan Usaha

Sektor Presentase Tertinggi



Presentase PDRB Atas Dasar Harga Konstan Menurut Lapangan Usaha

Sektor Presentase Tertinggi



9,41 %

PDRB 2019

Atas Dasar Harga Berlaku



175,2 Triliun



Jenis Pengeluaran Tertinggi

Pembentukan Modal 54,7 Triliun

PDRB 2019

Atas Dasar Harga Konstan 2010



111,8 Triliun



Jenis Pengeluaran Tertinggi

Pembentukan Modal Tetap Bruto 38,2 Triliun



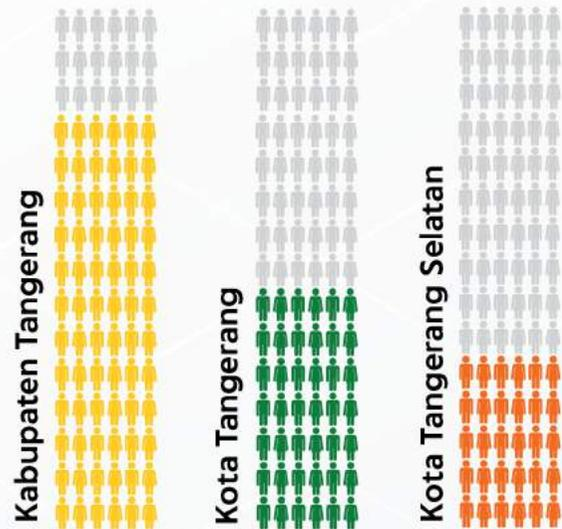
Sumber : Badan Pusat Statistik



Sumber : Badan Pusat Statistik

INDEKS PEMBANGUNAN MANUSIA

JUMLAH PENDUDUK (Jiwa)



3.800.747 2.229.901 1.747.316

Kab Tangerang Kota Tangerang Kota Tangerang Selatan

5,88% 4,31% 7,35%



**PERINGKAT
PERTUMBUHAN
PENDUDUK**
Tahun 2019



**PERSENTASE
PERTUMBUHAN
PENDUDUK**
Tahun 2019

Sumber : Badan Pusat Statistik
Provinsi Banten

JUMLAH PENDUDUK MISKIN

Tahun 2019



193,97 Ribu 98,37 Ribu 29,16 Ribu

Sumber : Badan Pusat Statistik
Provinsi Banten

PERINGKAT IPM
Indeks Pembangunan Manusia

Tahun 2019

- 1 Kota Tangerang Selatan IPM 81,48
- 2 Kota Tangerang IPM 78,43
- 3 Kota Cilegon IPM 73,01
- 4 Kota Serang IPM 72,10
- 5 Kab Tangerang IPM 71,93
- 6 Kab Serang IPM 66,38
- 7 Kab Pandeglang IPM 64,91
- 8 Kab Lebak IPM 63,88

Sumber : Badan Pusat Statistik
Provinsi Banten

Kota Tangerang

Luas Wilayah	Jumlah Penduduk
164,55	1.771.092
Km²	

Jumlah Kecamatan : 13 Kecamatan

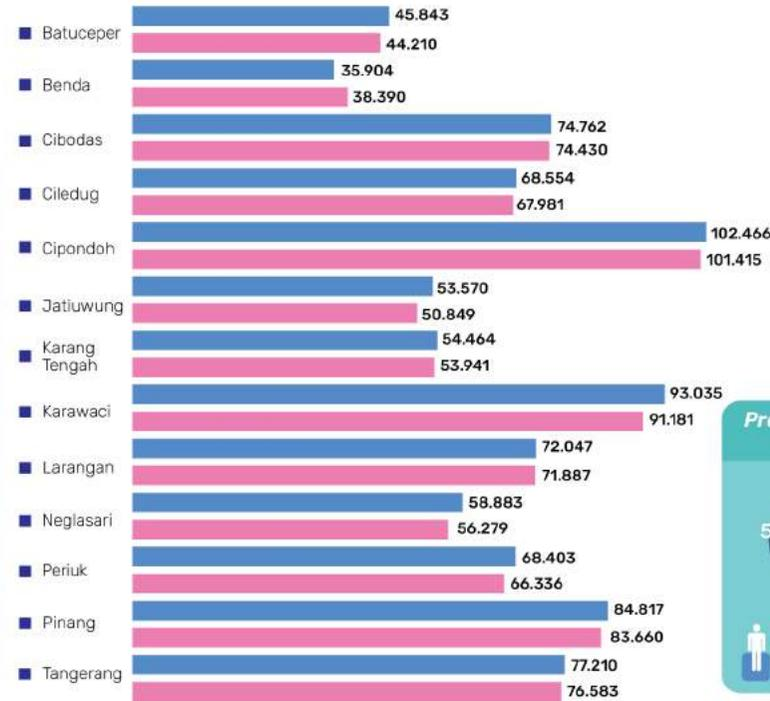
Jumlah Kelurahan : 104 Kelurahan

Luas Per Kecamatan dan Rumah Tangga

1 Kec. Batuaceper 8,49 Km ² Rumah Tangga 29.964	8 Kec. Karawaci 13,41 Km ² Rumah Tangga 63.087
2 Kec. Benda 10,96 Km ² Rumah Tangga 25.980	9 Kec. Larangan 9,40 Km ² Rumah Tangga 48.035
3 Kec. Cibodas 9,61 Km ² Rumah Tangga 50.792	10 Kec. Neglasari 16,07 Km ² Rumah Tangga 38.279
4 Kec. Ciledug 8,77 Km ² Rumah Tangga 44.182	11 Kec. Perluk 9,55 Km ² Rumah Tangga 44.403
5 Kec. Cipondoh 19,39 Km ² Rumah Tangga 66.163	12 Kec. Pinang 20,57 Km ² Rumah Tangga 55.866
6 Kec. Jatiuwung 14,57 Km ² Rumah Tangga 36.440	13 Kec. Tangerang 14,53 Km ² Rumah Tangga 51.053
7 Kec. Karang Tengah 9,43 Km ² Rumah Tangga 36.112	

Jumlah Penduduk

Laki-Laki	Perempuan	Rumah Tangga
893.950	877.142	590.366



Presentase Penduduk Kota Tangerang



Sumber : Disdukcapil Kota Tangerang Tahun 2019



Total luas wilayah tidak termasuk luas bandara
13,93 Km²

Bangunan Sekolah

(TK)	(SD / MI)	(SMP / MTS)	(SMA / MA)	(SMK)
3 Negeri	338 Negeri	33 Negeri	15 Negeri	9 Negeri
771 Swasta	144 Swasta	166 Swasta	69 Swasta	120 Swasta

Sumber : Dapodik Tahun 2019

Sarana Kesehatan

193	Klinik
38	Puskesmas
30	Rumah Sakit



Sumber : Dinas Kesehatan Kota Tangerang Tahun 2019

Fasilitas Perdagangan

530	Minimarket
32	Supermarket
9	Mall
38	Pasar Tradisional



Sumber : Indagkop Kota Tangerang Tahun 2019

Kecamatan Batuceper

Luas Wilayah	Jumlah Penduduk
8,49 Km ²	90.053
Jumlah Kelurahan : 7 Kelurahan	

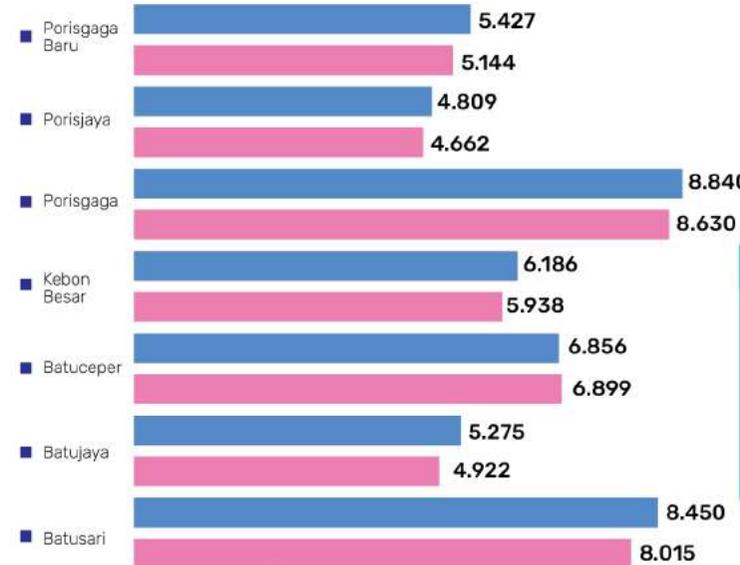
Luas Per Kelurahan dan Rumah Tangga



1	Kel. Porisgaga Baru 1,01 Km ² Rumah Tangga 3.514
2	Kel. Porisjaya 1,02 Km ² Rumah Tangga 3.017
3	Kel. Porisgaga 1,17 Km ² Rumah Tangga 5.838
4	Kel. Kebon Besar 1,18 Km ² Rumah Tangga 4.102
5	Kel. Batuceper 1,38 Km ² Rumah Tangga 4.691
6	Kel. Batujaya 1,42 Km ² Rumah Tangga 3.397
7	Kel. Batusari 1,31 Km ² Rumah Tangga 5.404

Jumlah Penduduk

Laki-Laki 45.843	Perempuan 44.210	Rumah Tangga 29.964
----------------------------	----------------------------	-------------------------------



Bangunan Sekolah

(TK)	(SD / MI)	(SMP / MTS)	(SMA / MA)	(SMK)
0 Negeri	17 Negeri	2 Negeri	1 Negeri	0 Negeri
37 Swasta	7 Swasta	11 Swasta	3 Swasta	9 Swasta

Sumber : Dapodik Tahun 2019

Sarana Kesehatan

12	Klinik
2	Puskesmas
0	Rumah Sakit

Sumber : Dinas Kesehatan Kota Tangerang Tahun 2019

Fasilitas Perdagangan

18	Minimarket
1	Supermarket
0	Mall
3	Pasar Tradisional

Sumber : Indagkop Kota Tangerang Tahun 2019

Kecamatan Benda

Luas Wilayah	Jumlah Penduduk
10,96	78.294
Km²	
Jumlah Kelurahan : 5 Kelurahan	

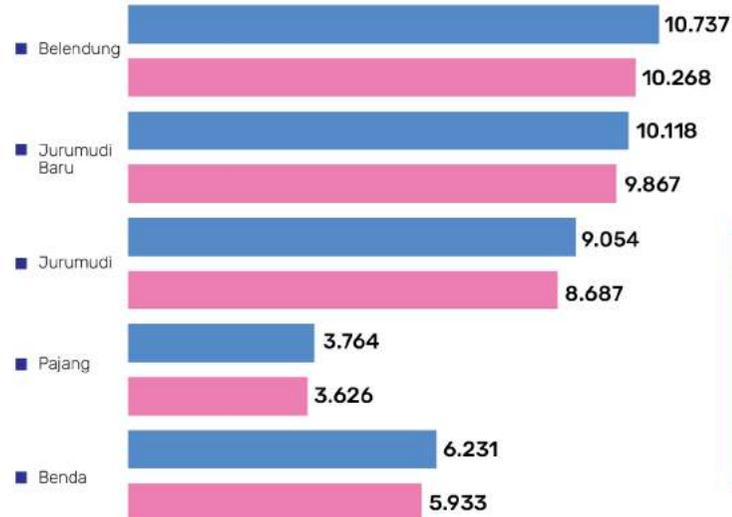
Luas Per Kelurahan dan Rumah Tangga



1	Kel. Belendung 2,62 Km ² Rumah Tangga 6.807
2	Kel. Jurumudi Baru 2,05 Km ² Rumah Tangga 6.649
3	Kel. Jurumudi 2,32 Km ² Rumah Tangga 5.830
4	Kel. Pajang 0,40 Km ² Rumah Tangga 2.421
5	Kel. Benda 3,57 Km ² Rumah Tangga 4.273

Jumlah Penduduk

Laki-Laki	Perempuan	Rumah Tangga
39.904	38.390	25.980



Bangunan Sekolah

(TK)	(SD / MI)	(SMP / MTS)	(SMA / MA)	(SMK)
0 Negeri	14 Negeri	2 Negeri	0 Negeri	0 Negeri
26 Swasta	7 Swasta	5 Swasta	2 Swasta	4 Swasta

Sumber : Dapodik Tahun 2019

Sarana Kesehatan

12	Klinik
2	Puskesmas
0	Rumah Sakit

Sumber : Dinas Kesehatan Kota Tangerang Tahun 2019

Fasilitas Perdagangan

26	Minimarket
0	Supermarket
0	Mall
1	Pasar Tradisional

Sumber : Indagkop Kota Tangerang Tahun 2019

Kecamatan Cibodas

Luas Wilayah	Jumlah Penduduk
8,49 Km ²	90.053
Jumlah Kelurahan : 7 Kelurahan	

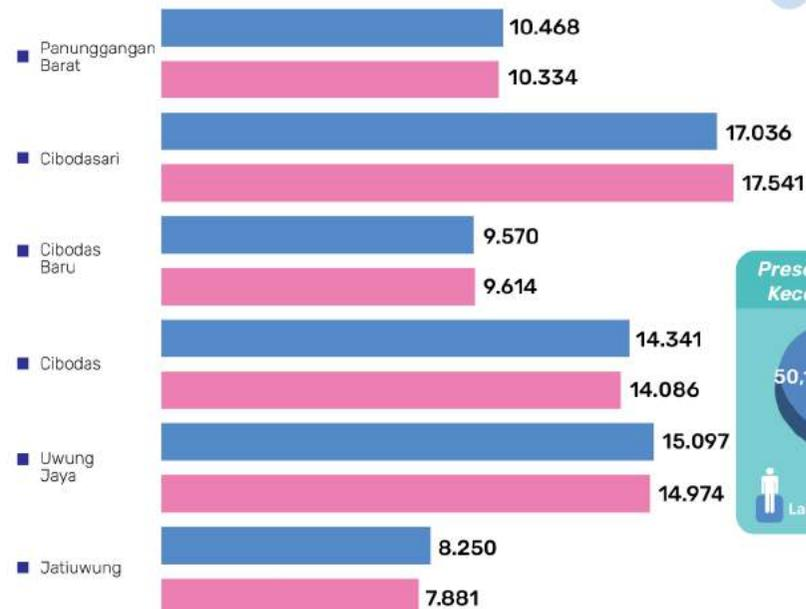
Luas Per Kelurahan dan Rumah Tangga

1	Kel. Panunggangan Barat 3,11 Km ² Rumah Tangga 7.073
2	Kel. Cibodasari 0,97 Km ² Rumah Tangga 11.948
3	Kel. Cibodas Baru 0,88 Km ² Rumah Tangga 6.225
4	Kel. Cibodas 1,53 Km ² Rumah Tangga 9.573
5	Kel. Uwung Jaya 2,02 Km ² Rumah Tangga 10.240
6	Kel. Jatiuwung 1,10 Km ² Rumah Tangga 5.733



Jumlah Penduduk

Laki-Laki 74.762	Perempuan 74.430	Rumah Tangga 50.792
---------------------	---------------------	------------------------



Presentase Penduduk Kecamatan Cibodas



Bangunan Sekolah

(TK)	(SD / MI)	(SMP / MTS)	(SMA / MA)	(SMK)
0 Negeri	26 Negeri	3 Negeri	1 Negeri	1 Negeri
59 Swasta	18 Swasta	6 Swasta	5 Swasta	4 Swasta

Sumber : Dapodik Tahun 2019

Sarana Kesehatan

13	Klinik
2	Puskesmas
2	Rumah Sakit

Sumber : Dinas Kesehatan Kota Tangerang Tahun 2019

Fasilitas Perdagangan

38	Minimarket
2	Supermarket
0	Mall
4	Pasar Tradisional

Sumber : Indagkop Kota Tangerang Tahun 2019

Kecamatan Ciledug

Luas Wilayah	Jumlah Penduduk
8,77 Km ²	136.525
Jumlah Kelurahan : 8 Kelurahan	

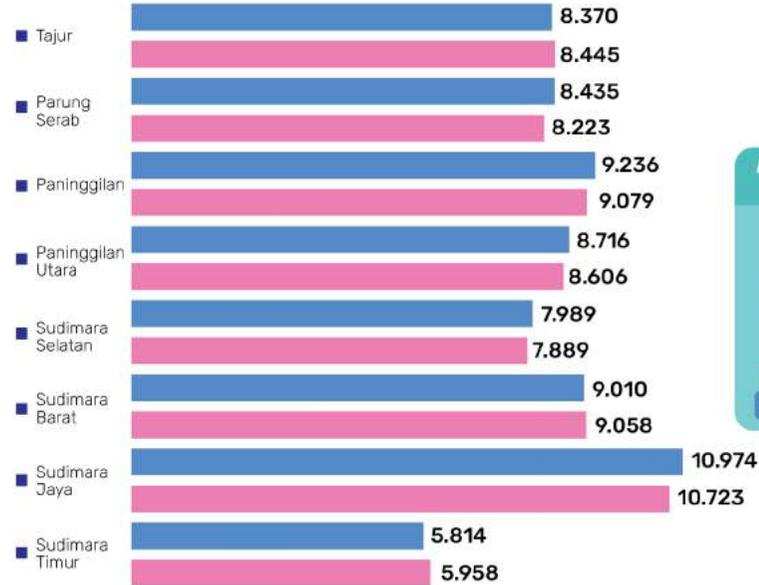
Luas Per Kelurahan dan Rumah Tangga

1 Kel. Tajur 1,34 Km ² Rumah Tangga 5.414	5 Kel. Sudimara Selatan 1,10 Km ² Rumah Tangga 5.110
2 Kel. Parung Serab 1,18 Km ² Rumah Tangga 5.420	6 Kel. Sudimara Barat 0,97 Km ² Rumah Tangga 5.857
3 Kel. Panninggilan 1,08 Km ² Rumah Tangga 5.797	7 Kel. Sudimara Jaya 0,79 Km ² Rumah Tangga 7.068
4 Kel. Panninggilan Utara 1,18 Km ² Rumah Tangga 5.467	8 Kel. Sudimara Timur 1,12 Km ² Rumah Tangga 4.049



Jumlah Penduduk

Laki-Laki 68.544	Perempuan 67.981	Rumah Tangga 44.182
----------------------------	----------------------------	-------------------------------



Bangunan Sekolah

(TK)	(SD / MI)	(SMP / MTS)	(SMA / MA)	(SMK)
0 Negeri	29 Negeri	2 Negeri	1 Negeri	0 Negeri
65 Swasta	6 Swasta	15 Swasta	7 Swasta	12 Swasta

Sumber : Dapodik Tahun 2019

Sarana Kesehatan

12	Klinik
3	Puskesmas
4	Rumah Sakit

Sumber : Dinas Kesehatan Kota Tangerang Tahun 2019

Fasilitas Perdagangan

85	Minimarket
0	Supermarket
1	Mall
4	Pasar Tradisional

Sumber : Indagkop Kota Tangerang Tahun 2019

Kecamatan Cipondoh

Luas Wilayah	Jumlah Penduduk
19,39	203.881
Km²	
Jumlah Kelurahan : 7 Kelurahan	

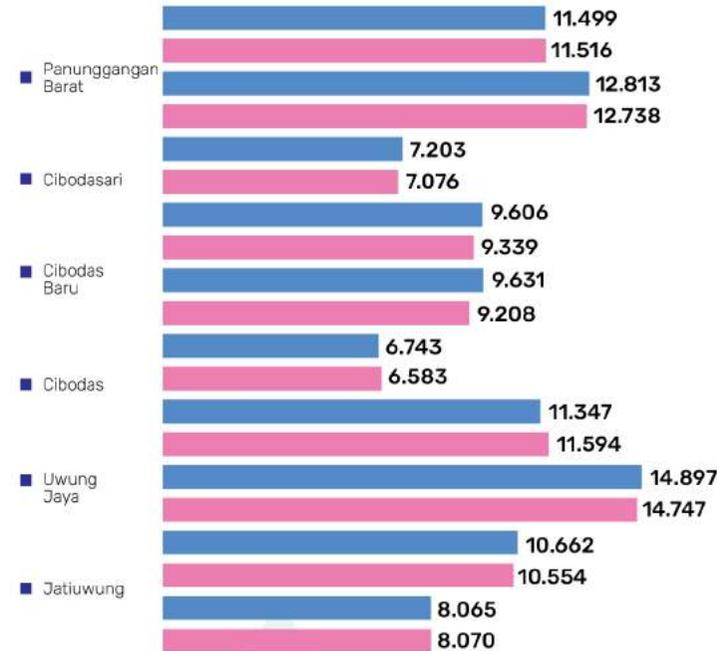
Luas Per Kelurahan dan Rumah Tangga

1 Kel. Poris Plawad Indah 2,08 Km ² Rumah Tangga 7.442	6 Kel. Ketapang 1,80 Km ² Rumah Tangga 4.402
2 Kel. Cipondoh Indah 2,27 Km ² Rumah Tangga 8.308	7 Kel. Cipondoh Indah 1,33 Km ² Rumah Tangga 7.516
3 Kel. Kenanga 2,57 Km ² Rumah Tangga 4.453	8 Kel. Cipondoh Makmur 1,48 Km ² Rumah Tangga 9.700
4 Kel. Gondrong 1,84 Km ² Rumah Tangga 6.062	9 Kel. Poris Plawad Utara 2,04 Km ² Rumah Tangga 6.824
5 Kel. Petir 1,90 Km ² Rumah Tangga 6.191	10 Kel. Poris Plawad 2,05 Km ² Rumah Tangga 5.265



Jumlah Penduduk

Laki-Laki	Perempuan	Rumah Tangga
102.466	101.415	66.163



Bangunan Sekolah

(TK)	(SD / MI)	(SMP / MTS)	(SMA / MA)	(SMK)
0 Negeri	31 Negeri	3 Negeri	1 Negeri	0 Negeri
95 Swasta	7 Swasta	25 Swasta	11 Swasta	19 Swasta

Sumber : Dapodik Tahun 2019

Sarana Kesehatan

- 14** Klinik
- 5** Puskesmas
- 2** Rumah Sakit

Sumber : Dinas Kesehatan Kota Tangerang Tahun 2019

Fasilitas Perdagangan

- 32** Minimarket
- 4** Supermarket
- 0** Mall
- 6** Pasar Tradisional

Sumber : Indagkop Kota Tangerang Tahun 2019

Kecamatan Jatiuwung

Luas Wilayah	Jumlah Penduduk
14,57	104.419
Km²	
Jumlah Kelurahan : 6 Kelurahan	

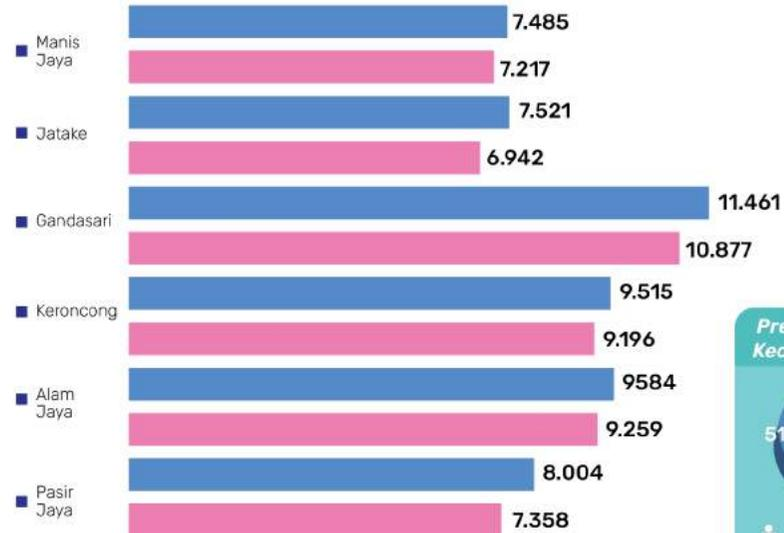
Luas Per Kelurahan dan Rumah Tangga

1	Kel. Manis Jaya 1,60 Km ² Rumah Tangga 5.093
2	Kel. Jatake 1,40 Km ² Rumah Tangga 5.230
3	Kel. Gandasari 12,90 Km ² Rumah Tangga 7.604
4	Kel. Keroncong 1,93 Km ² Rumah Tangga 6.355
5	Kel. Alam Jaya 1,44 Km ² Rumah Tangga 6.648
6	Kel. Pasir Jaya 5,30 Km ² Rumah Tangga 5.510



Jumlah Penduduk

Laki-Laki	Perempuan	Rumah Tangga
53.570	50.849	36.440



Presentase Penduduk Kecamatan Jatiuwung



Bangunan Sekolah

(TK)	(SD / MI)	(SMP / MTS)	(SMA / MA)	(SMK)
0 Negeri	19 Negeri	2 Negeri	1 Negeri	0 Negeri
42 Swasta	5 Swasta	4 Swasta	0 Swasta	4 Swasta

Sumber : Dapodik Tahun 2019

Sarana Kesehatan

19	Klinik
2	Puskesmas
3	Rumah Sakit

Sumber : Dinas Kesehatan Kota Tangerang Tahun 2019

Fasilitas Perdagangan

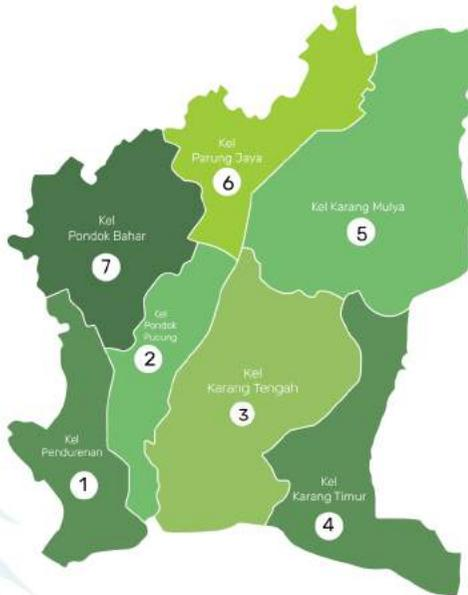
15	Minimarket
2	Supermarket
0	Mall
1	Pasar Tradisional

Sumber : Indagkop Kota Tangerang Tahun 2019

Kecamatan Karang Tengah

Luas Wilayah	Jumlah Penduduk
9,43 Km²	108.405
Jumlah Kelurahan : 7 Kelurahan	

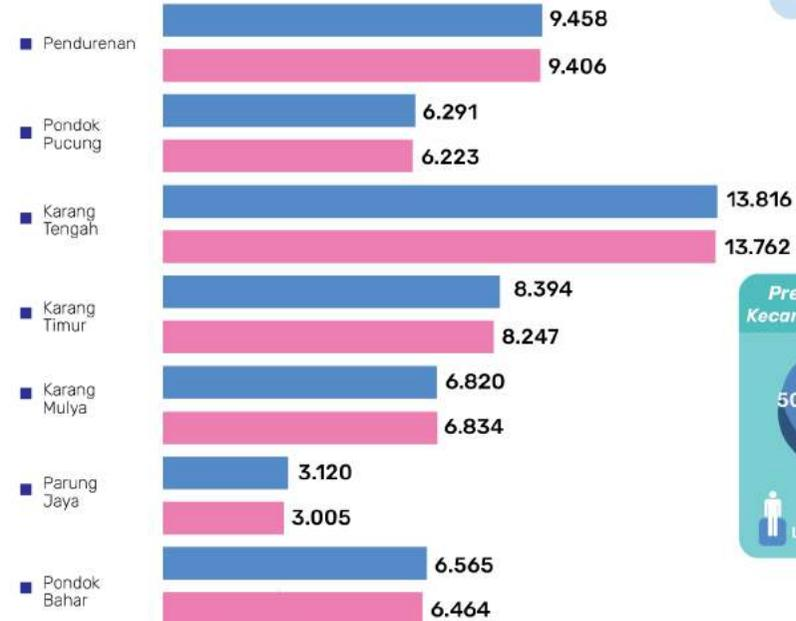
Luas Per Kelurahan dan Rumah Tangga



1 Kel. Pendurenan 0,81 Km ² Rumah Tangga 6.246	6 Kel. Parung Jaya 1,08 Km ² Rumah Tangga 2.002
2 Kel. Pondok Pucung 1,01 Km ² Rumah Tangga 4.105	7 Kel. Pondok Bahar 1,34 Km ² Rumah Tangga 4.319
3 Kel. Karang Tengah 1,50 Km ² Rumah Tangga 9.221	
4 Kel. Karang Timur 1,53 Km ² Rumah Tangga 5.628	
5 Kel. Karang Mulya 2,17 Km ² Rumah Tangga 4.601	

Jumlah Penduduk

Laki-Laki 54.464	Perempuan 53.941	Rumah Tangga 36.122
----------------------------	----------------------------	-------------------------------



Bangunan Sekolah

(TK)	(SD / MI)	(SMP / MTS)	(SMA / MA)	(SMK)
1 Negeri 53 Swasta	19 Negeri 11 Swasta	2 Negeri 13 Swasta	1 Negeri 7 Swasta	0 Negeri 4 Swasta

Sumber : Dapodik Tahun 2019

Sarana Kesehatan

- 5** Klinik
- 3** Puskesmas
- 1** Rumah Sakit

Sumber : Dinas Kesehatan Kota Tangerang Tahun 2019

Fasilitas Perdagangan

- 35** Minimarket
- 6** Supermarket
- 1** Mall
- 1** Pasar Tradisional

Sumber : Indagkop Kota Tangerang Tahun 2019

Kecamatan Karawaci



Luas Wilayah	Jumlah Penduduk
13,41 Km²	184.216
Jumlah Kelurahan : 16 Kelurahan	

Luas Per Kelurahan dan Rumah Tangga			
1	Kel. Karawaci Baru 0,58 Km ² Rumah Tangga 5.241	9	Kel. Pabuaran 0,80 Km ² Rumah Tangga 3.706
2	Kel. Nusa Jaya 1,17 Km ² Rumah Tangga 5.279	10	Kel. Sukajadi 0,57 Km ² Rumah Tangga 3.014
3	Kel. Bojong Jaya 1,56 Km ² Rumah Tangga 2.891	11	Kel. Gerendeng 0,64 Km ² Rumah Tangga 3.773
4	Kel. Karawaci 1,65 Km ² Rumah Tangga 2.569	12	Kel. Koang Jaya 0,16 Km ² Rumah Tangga 3.036
5	Kel. Cimone Jaya 0,89 Km ² Rumah Tangga 5.006	13	Kel. Pasar Baru 0,60 Km ² Rumah Tangga 1.941
6	Kel. Cimone 1,22 Km ² Rumah Tangga 6.519	14	Kel. Sumur Pacing 0,41 Km ² Rumah Tangga 1.998
7	Kel. Bugel 0,82 Km ² Rumah Tangga 4.987	15	Kel. Pabuaran Tumpeng 0,82 Km ² Rumah Tangga 4.963
8	Kel. Margasari 1,05 Km ² Rumah Tangga 5.598	16	Kel. Nambo Jaya 0,60 Km ² Rumah Tangga 2.606

Jumlah Penduduk

Laki-Laki	Perempuan	Rumah Tangga
93.035	91.181	63.087



Sumber : Disdukcapil Kota Tangerang Tahun 2019

Bangunan Sekolah

Taman Kanak - Kanak (TK)	Sekolah Dasar (SD)	Sekolah Menengah Pertama (SMP)	Sekolah Menengah Atas (SMA)	Sekolah Menengah Kejuruan (SMK)
0 Negeri 56 Swasta	44 Negeri 9 Swasta	3 Negeri 16 Swasta	2 Negeri 12 Swasta	1 Negeri 13 Swasta

Sumber : Dapodik Tahun 2019

Sarana Kesehatan

- 23** Klinik
- 4** Puskesmas
- 3** Rumah Sakit

Sumber : Dinas Kesehatan Kota Tangerang Tahun 2019

Fasilitas Perdagangan

- 46** Minimarket
- 1** Supermarket
- 2** Mall
- 3** Pasar Tradisional

Sumber : Indagkop Kota Tangerang Tahun 2019

Kecamatan Larangan

Luas Wilayah	Jumlah Penduduk
9,40 Km²	149.934
Jumlah Kelurahan : 8 Kelurahan	

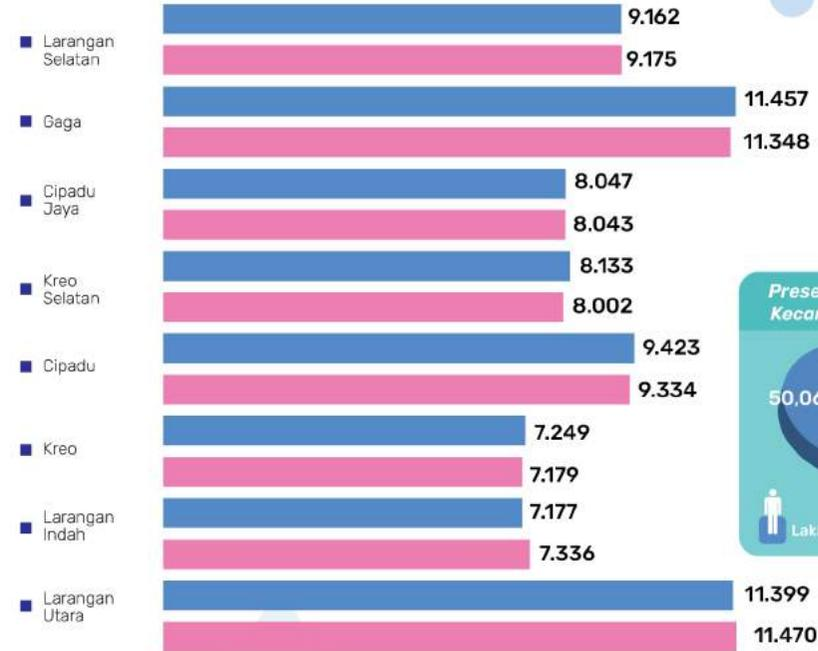
Luas Per Kelurahan dan Rumah Tangga

1 Kel. Larangan Selatan 0,95 Km ² Rumah Tangga 5.900	5 Kel. Cipadu 1,36 Km ² Rumah Tangga 6.242
2 Kel. Gaga 1,19 Km ² Rumah Tangga 7.448	6 Kel. Kreo 1,19 Km ² Rumah Tangga 4.950
3 Kel. Cipadu Jaya 1,09 Km ² Rumah Tangga 5.371	7 Kel. Larangan Indah 1,06 Km ² Rumah Tangga 4.983
4 Kel. Kreo Selatan 1,31 Km ² Rumah Tangga 5.487	8 Kel. Larangan Utara 1,26 Km ² Rumah Tangga 7.654



Jumlah Penduduk

Laki-Laki	Perempuan	Rumah Tangga
72.047	71.887	72.047



Presentase Penduduk Kecamatan Larangan



Bangunan Sekolah

(TK)	(SD / MI)	(SMP / MTS)	(SMA / MA)	(SMK)
0 Negeri	25 Negeri	2 Negeri	1 Negeri	0 Negeri
75 Swasta	6 Swasta	6 Swasta	0 Swasta	4 Swasta

Sumber : Dapodik Tahun 2019

Sarana Kesehatan

- 5** Klinik
- 3** Puskesmas
- 1** Rumah Sakit

Sumber : Dinas Kesehatan Kota Tangerang Tahun 2019

Fasilitas Perdagangan

- 34** Minimarket
- 3** Supermarket
- 0** Mall
- 2** Pasar Tradisional

Sumber : Indagkop Kota Tangerang Tahun 2019

Kecamatan Neglasari

Luas Wilayah	Jumlah Penduduk
16,07	115.162
Km²	
Jumlah Kelurahan : 7 Kelurahan	

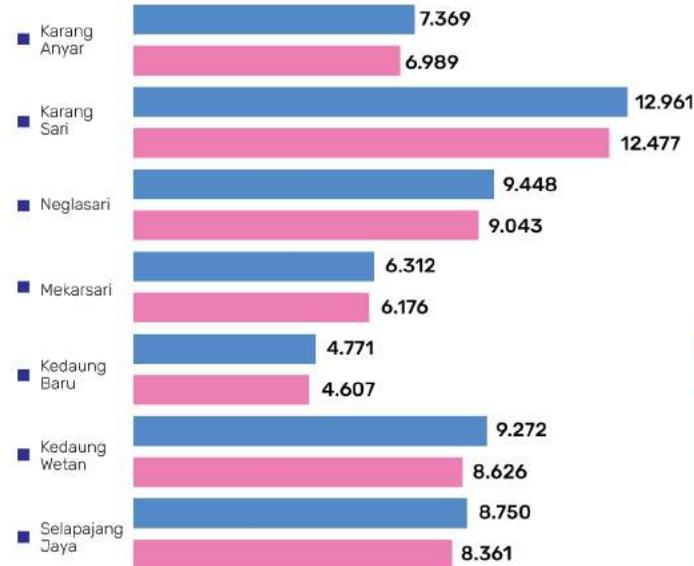
Jumlah Penduduk

Laki-Laki	Perempuan	Rumah Tangga
58.883	56.279	38.279



Luas Per Kelurahan dan Rumah Tangga

1	Kel. Karang Anyar 3,29 Km ² Rumah Tangga 4.769
2	Kel. Karang Sari 1,90 Km ² Rumah Tangga 8.521
3	Kel. Neglasari 1,82 Km ² Rumah Tangga 6.061
4	Kel. Mekarsari 1,54 Km ² Rumah Tangga 4.254
5	Kel. Kedaung Baru 2,37 Km ² Rumah Tangga 3.062
6	Kel. Kedaung Wetan 2,08 Km ² Rumah Tangga 5.843
7	Kel. Selapajang Jaya 2,57 Km ² Rumah Tangga 5.769



Bangunan Sekolah

Taman Kanak - Kanak (TK)	Sekolah Dasar (SD)	Sekolah Menengah Pertama (SMP)	Sekolah Menengah Atas (SMA)	Sekolah Menengah Kejuruan (SMK)
0 Negeri 39 Swasta	26 Negeri 6 Swasta	1 Negeri 10 Swasta	1 Negeri 1 Swasta	1 Negeri 8 Swasta

Sumber : Dapodik Tahun 2019

Sarana Kesehatan

7	Klinik
2	Puskesmas
0	Rumah Sakit

Sumber : Dinas Kesehatan Kota Tangerang Tahun 2019

Fasilitas Perdagangan

36	Minimarket
0	Supermarket
0	Mall
0	Pasar Tradisional

Sumber : Indagkop Kota Tangerang Tahun 2019

Kecamatan Periuik

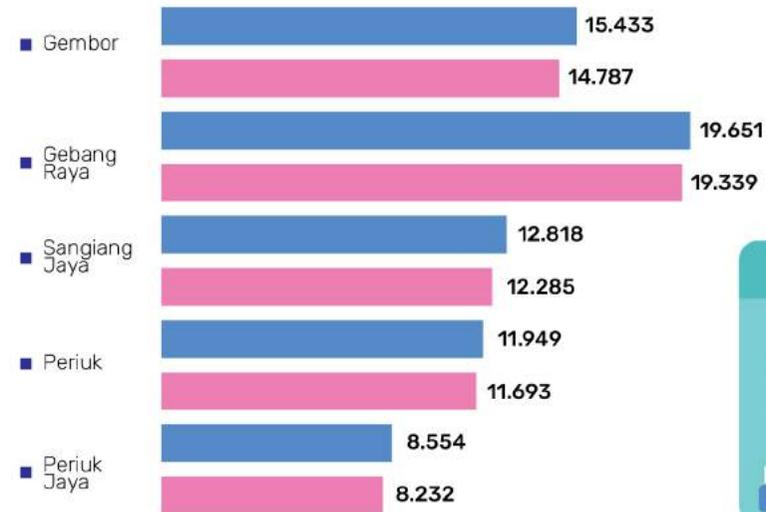
Luas Wilayah	Jumlah Penduduk
9,55 Km²	134.741
Jumlah Kelurahan : 5 Kelurahan	

Luas Per Kelurahan dan Rumah Tangga



1	Kel. Gembor 3,03 Km ² Rumah Tangga 9.880
2	Kel. Gebang Raya 1,60 Km ² Rumah Tangga 12.744
3	Kel. Sangiang Jaya 1,02 Km ² Rumah Tangga 8.461
4	Kel. Periuik 1,62 Km ² Rumah Tangga 7.699
5	Kel. Periuik Jaya 2,28 Km ² Rumah Tangga 5.619

Jumlah Penduduk



Bangunan Sekolah

(TK)	(SD / MI)	(SMP / MTS)	(SMA / MA)	(SMK)
0 Negeri	24 Negeri	2 Negeri	1 Negeri	1 Negeri
63 Swasta	16 Swasta	11 Swasta	2 Swasta	9 Swasta

Sumber : Dapodik Tahun 2019

Sumber : Disdukcapil Kota Tangerang Tahun 2019

Sarana Kesehatan

- 21** Klinik
- 4** Puskesmas
- 1** Rumah Sakit

Sumber : Dinas Kesehatan Kota Tangerang Tahun 2019

Fasilitas Perdagangan

- 36** Minimarket
- 1** Supermarket
- 0** Mall
- 6** Pasar Tradisional

Sumber : Indagkop Kota Tangerang Tahun 2019

Kecamatan Pinang

Luas Wilayah	Jumlah Penduduk
20,57	168.477
Km²	
Jumlah Kelurahan : 11 Kelurahan	

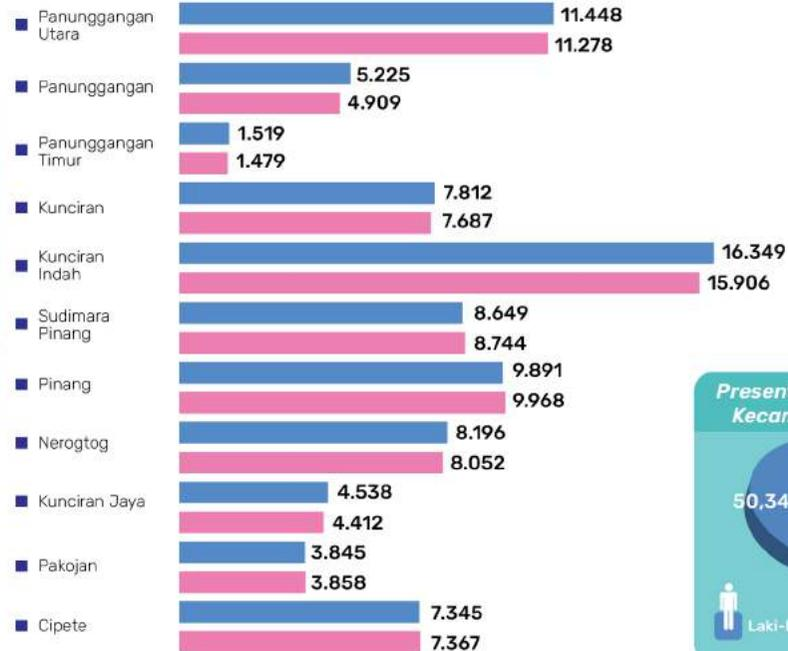
Luas Per Kelurahan dan Rumah Tangga

1 Kel. Panunggangan Utara 2,06 Km ² Rumah Tangga 7.570	8 Kel. Nerogtog 1,90 Km ² Rumah Tangga 5.314
2 Kel. Panunggangan 2,04 Km ² Rumah Tangga 3.480	9 Kel. Kunciran Jaya 2,40 Km ² Rumah Tangga 3.035
3 Kel. Panunggangan Timur 2,06 Km ² Rumah Tangga 1.098	10 Kel. Pakojan 2,10 Km ² Rumah Tangga 2.728
4 Kel. Kunciran 1,18 Km ² Rumah Tangga 4.989	11 Kel. Cipete 2,10 Km ² Rumah Tangga 4.900
5 Kel. Kunciran Indah 1,83 Km ² Rumah Tangga 10.534	
6 Kel. Sudimara Pinang 1,18 Km ² Rumah Tangga 5.717	
7 Kel. Pinang 1,72 Km ² Rumah Tangga 6.501	



Jumlah Penduduk

Laki-Laki	Perempuan	Rumah Tangga
84.817	83.660	55.866



Presentase Penduduk Kecamatan Pinang



Sumber : Disdukcapil Kota Tangerang Tahun 2019

Bangunan Sekolah

Taman Kanak - Kanak (TK)	Sekolah Dasar (SD)	Sekolah Menengah Pertama (SMP)	Sekolah Menengah Atas (SMA)	Sekolah Menengah Kejuruan (SMK)
2 Negeri 85 Swasta	34 Negeri 13 Swasta	1 Negeri 13 Swasta	1 Negeri 9 Swasta	1 Negeri 12 Swasta

Sumber : Dapodik Tahun 2019

Sarana Kesehatan

13 Klinik
3 Puskesmas
1 Rumah Sakit

Sumber : Dinas Kesehatan Kota Tangerang Tahun 2019

Fasilitas Perdagangan

42 Minimarket
5 Supermarket
1 Mall
2 Pasar Tradisional

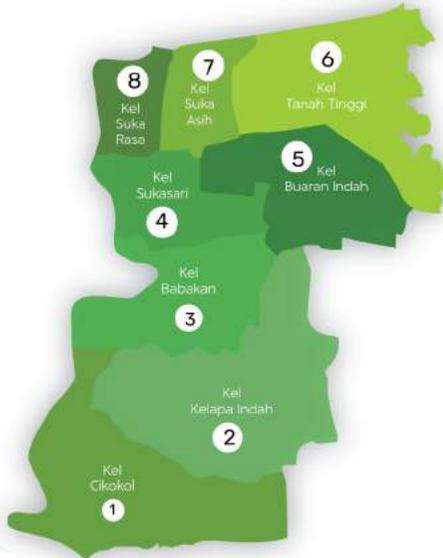
Sumber : Indagkop Kota Tangerang Tahun 2019

Kecamatan Tangerang

Luas Wilayah	Jumlah Penduduk
14,53	153.793
Km²	
Jumlah Kelurahan : 8 Kelurahan	

Luas Per Kelurahan dan Rumah Tangga

1 Kel. Cikokol 4,17 Km ² Rumah Tangga 9.653	5 Kel. Buaran Indah 1,60 Km ² Rumah Tangga 8.075
2 Kel. Kelapa Indah 1,80 Km ² Rumah Tangga 3.556	6 Kel. Tanah Tinggi 1,80 Km ² Rumah Tangga 11.410
3 Kel. Babakan 1,85 Km ² Rumah Tangga 5.924	7 Kel. Sukaasih 0,48 Km ² Rumah Tangga 1.897
4 Kel. Sukasari 1,87 Km ² Rumah Tangga 8.153	8 Kel. Sukasara 0,96 Km ² Rumah Tangga 2.385



Jumlah Penduduk

Laki-Laki	Perempuan	Rumah Tangga
77.210	76.583	51.083



Bangunan Sekolah

(TK)	(SD / MI)	(SMP / MTS)	(SMA / MA)	(SMK)
0 Negeri	30 Negeri	8 Negeri	3 Negeri	4 Negeri
73 Swasta	21 Swasta	24 Swasta	12 Swasta	18 Swasta

Sumber : Dapodik Tahun 2019

Sarana Kesehatan


- 21** Klinik
- 4** Puskesmas
- 1** Rumah Sakit

Sumber : Dinas Kesehatan Kota Tangerang Tahun 2019

Fasilitas Perdagangan

- 32** Minimarket
- 4** Supermarket
- 0** Mall
- 5** Pasar Tradisional

Sumber : Indagkop Kota Tangerang Tahun 2019



APLIKASI PANGKAS

(Gampang Ngurus Berkas)

PANGKAS

Aplikasi yang khusus digunakan untuk Ketua RT dan RW dalam melayani warga di wilayahnya seperti pengurusan administrasi surat dan keperluan surat keterangan dan lain-lain.



Login untuk RT dan RW

PENGANTAR RT RW

Fitur Pengantar RT RW ini terdapat pada aplikasi TNG LIVE, Fitur ini disediakan untuk mempermudah masyarakat dalam mengajukan administrasi surat dan keperluan surat keterangan dan lain-lain kepada Ketua RT dan RW.



Login untuk Warga

Download
APLIKASI PANGKAS

Download
APLIKASI TANGERANG LIVE





DOWNLOAD APLIKASI TANGERANG LIVE



DINAS KOMUNIKASI DAN INFORMATIKA

Gedung Pusat Pemerintahan Kota Tangerang Lantai 4
Jl. Satria Sudirman No.1 Tangerang 15123



Website : tangerangkota.go.id



Email : diskominfo@tangerangkota.go.id



Portal Informasi Statistik Kota Tangerang : statistik.tangerangkota.go.id